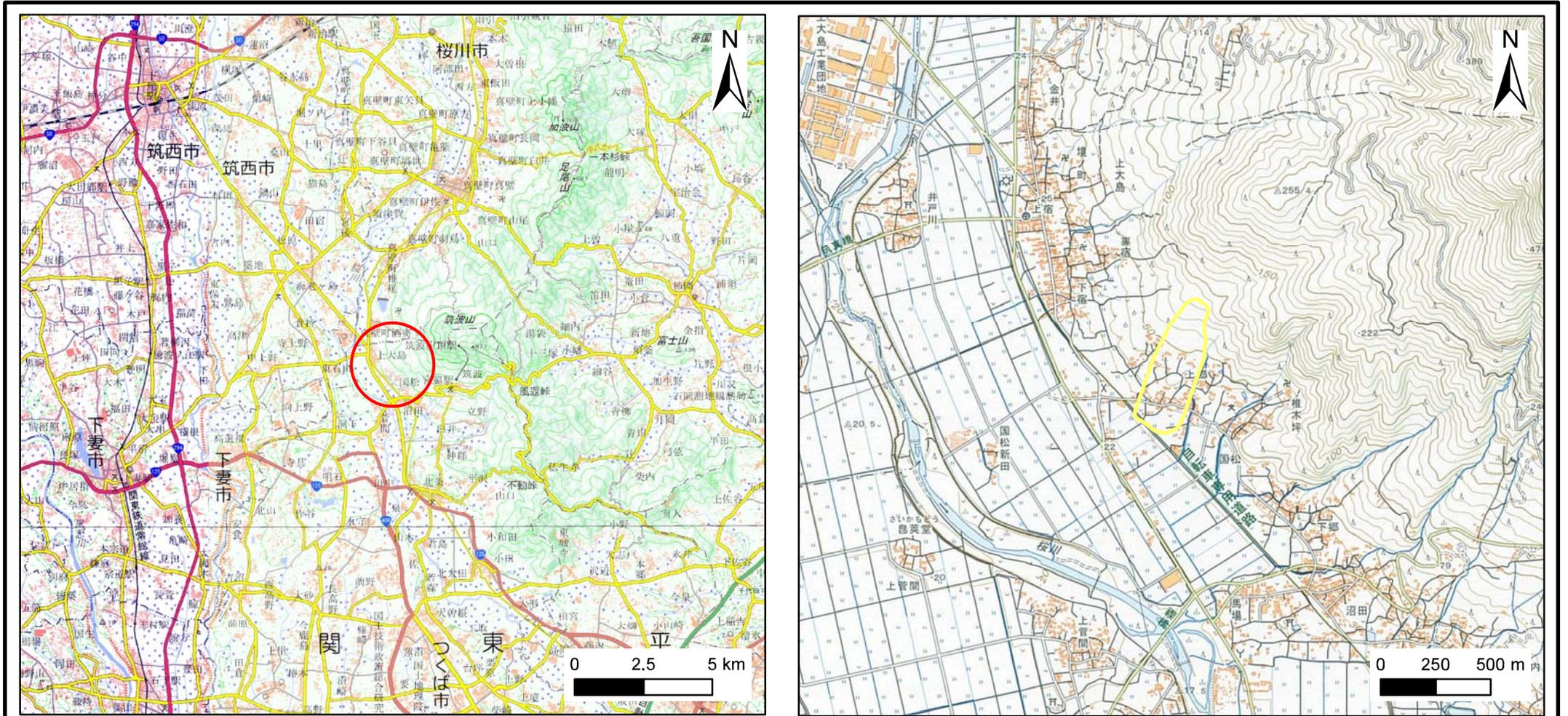


土砂災害警戒区域等の指定の公示に係る図書(その1)



(1/200,000)

(1/25,000)

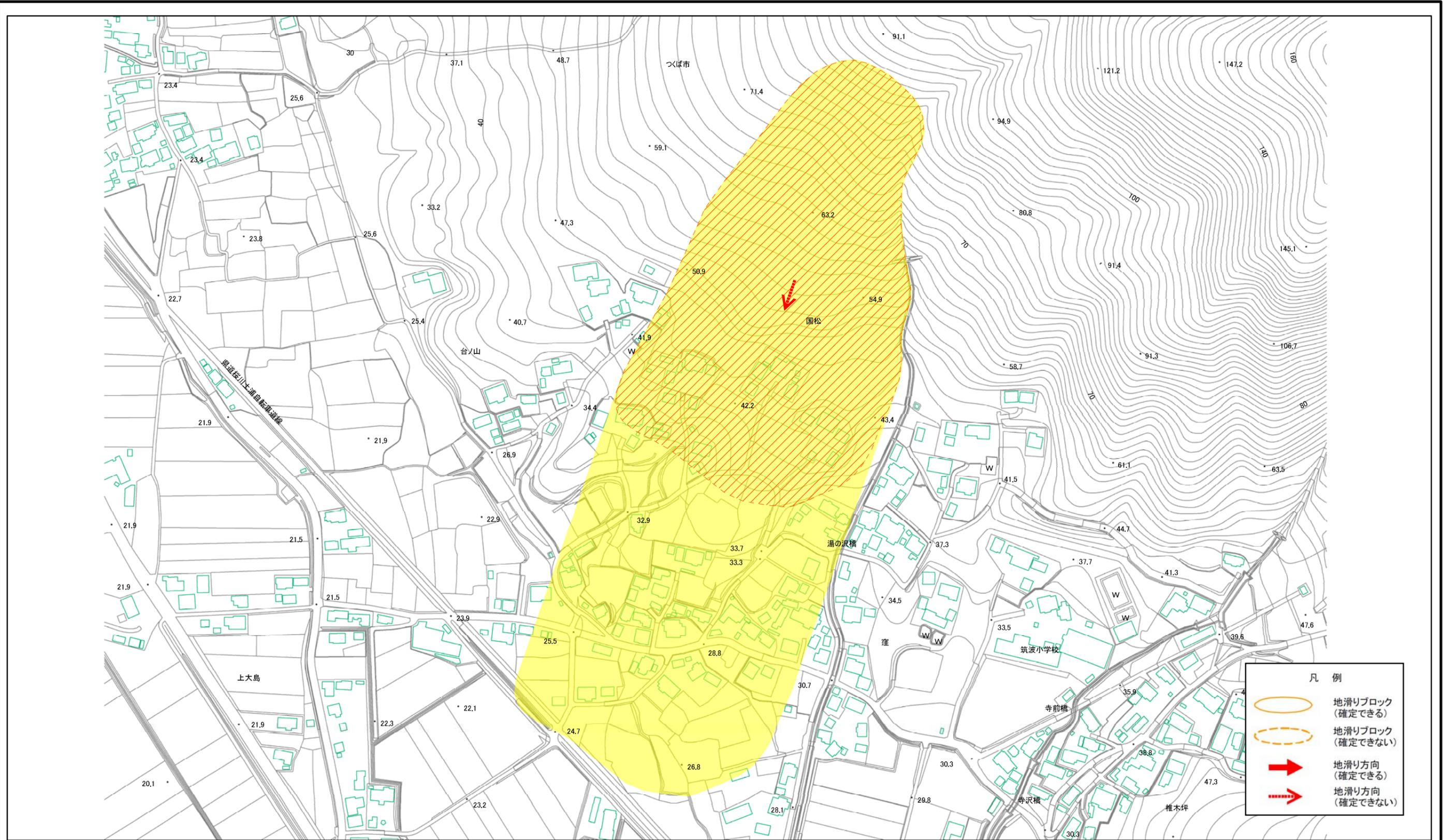
様式-1(地)

土砂災害警戒区域・土砂災害特別警戒区域 位置図

自然現象の種類	地滑り
箇所番号	240
箇所名	国松上郷
地滑り区域名	A
所在地	茨城県つくば市国松

「この地図は、国土地理院長の承認を得て、同院発行の数値地図20000（地図画像）及び数値地図25000（地図画像）を複製したものである。（承認番号 平30情複、第1623号）」

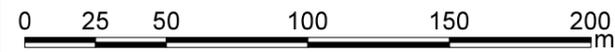
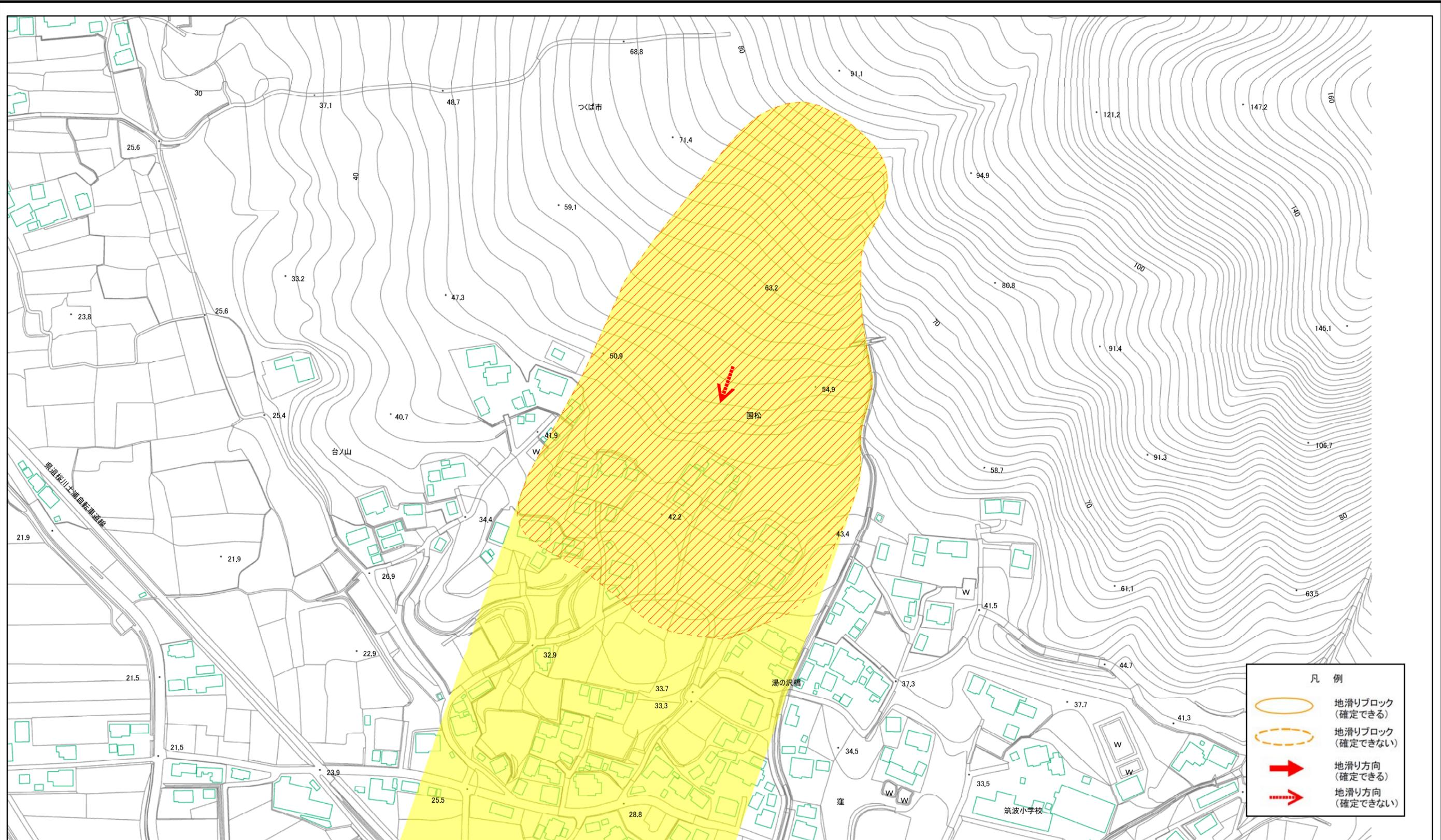
土砂災害警戒区域等の指定の公示に係る図書(その2)



0 25 50 100 150 200 m

様式-2(地) 土砂災害警戒区域・土砂災害特別警戒区域 区域図	土砂災害防止法施行令第二条の基準に該当する区域(土砂災害警戒区域)		N 縮尺 1:3,000	自然現象の種類 地滑り	箇所番号 240	箇所名 国松上郷
	土砂災害防止法施行令第三条の基準に該当する区域(土砂災害特別警戒区域)			告示番号 茨城県告示第225号	地滑り区域名 A	
	告示年月日 令和5年3月6日	所在地 茨城県つくば市国松				

土砂災害警戒区域等の指定の公示に係る図書(その2)



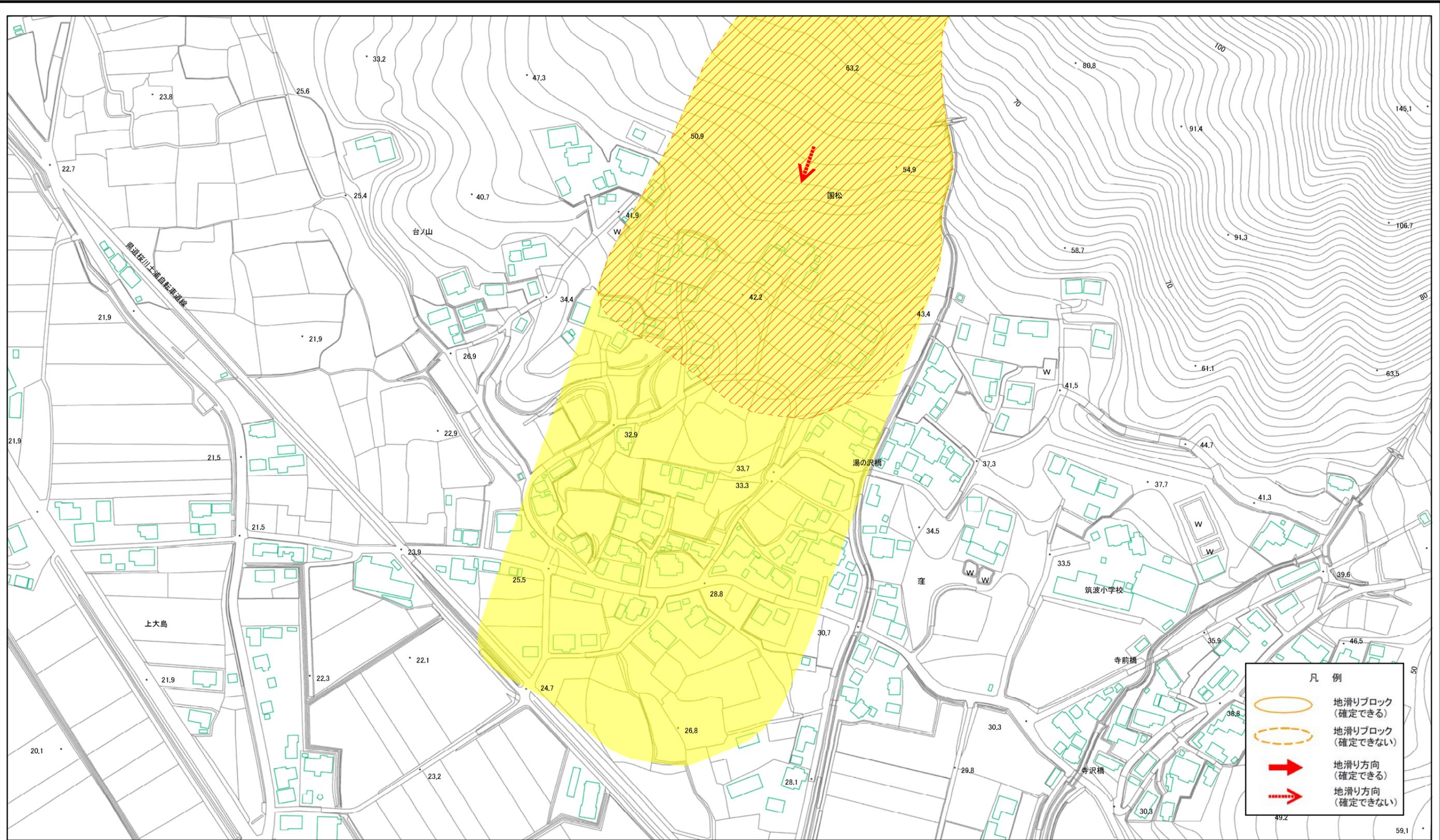
様式-2(地)
土砂災害警戒区域・土砂災害特別警戒区域
区域図

土砂災害防止法施行令第二条の基準に該当する区域(土砂災害警戒区域)
土砂災害防止法施行令第三条の基準に該当する区域(土砂災害特別警戒区域)

縮尺
1:2,500

自然現象の種類	地滑り	箇所番号	240	箇所名	国松上郷
告示番号	茨城県告示第225号	地滑り区域名	A		
告示年月日	令和5年3月6日	所在地	茨城県つくば市国松		

土砂災害警戒区域等の指定の公示に係る図書(その2)



0 25 50 100 150 200 m

様式-2(地)
土砂災害警戒区域・土砂災害特別警戒区域
区域図

土砂災害防止法施行令第二条の基準に該当する区域(土砂災害警戒区域)



自然現象の種類

地滑り

箇所番号

240

箇所名

国松上郷

告示番号

茨城県告示第225号

地滑り区域名

A

告示年月日

令和5年3月6日

所在地

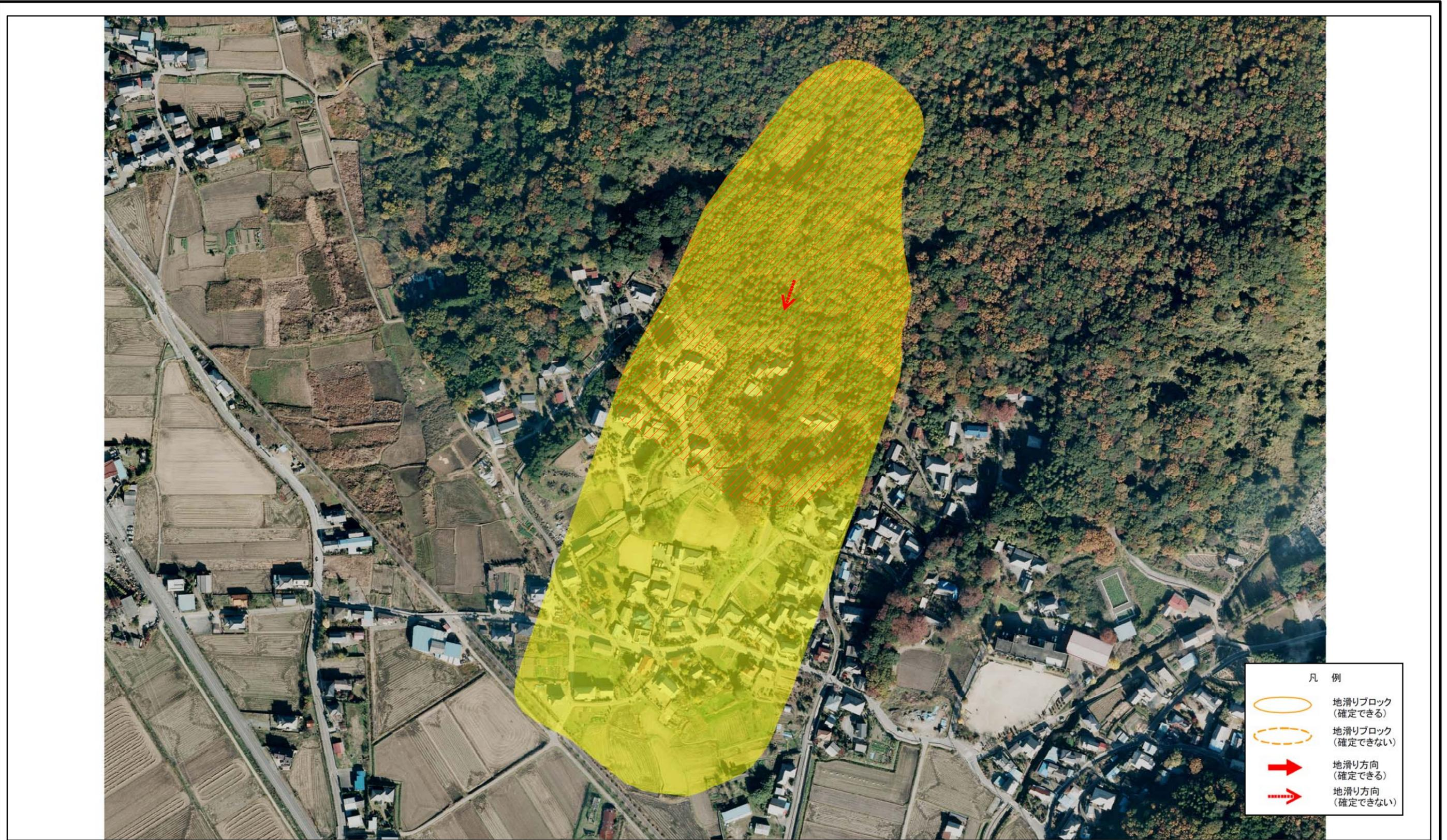
茨城県つくば市国松

縮尺
1:2,500

土砂災害防止法施行令第三条の基準に該当する区域(土砂災害特別警戒区域)



土砂災害警戒区域等の指定の公示に係る図書(その2)

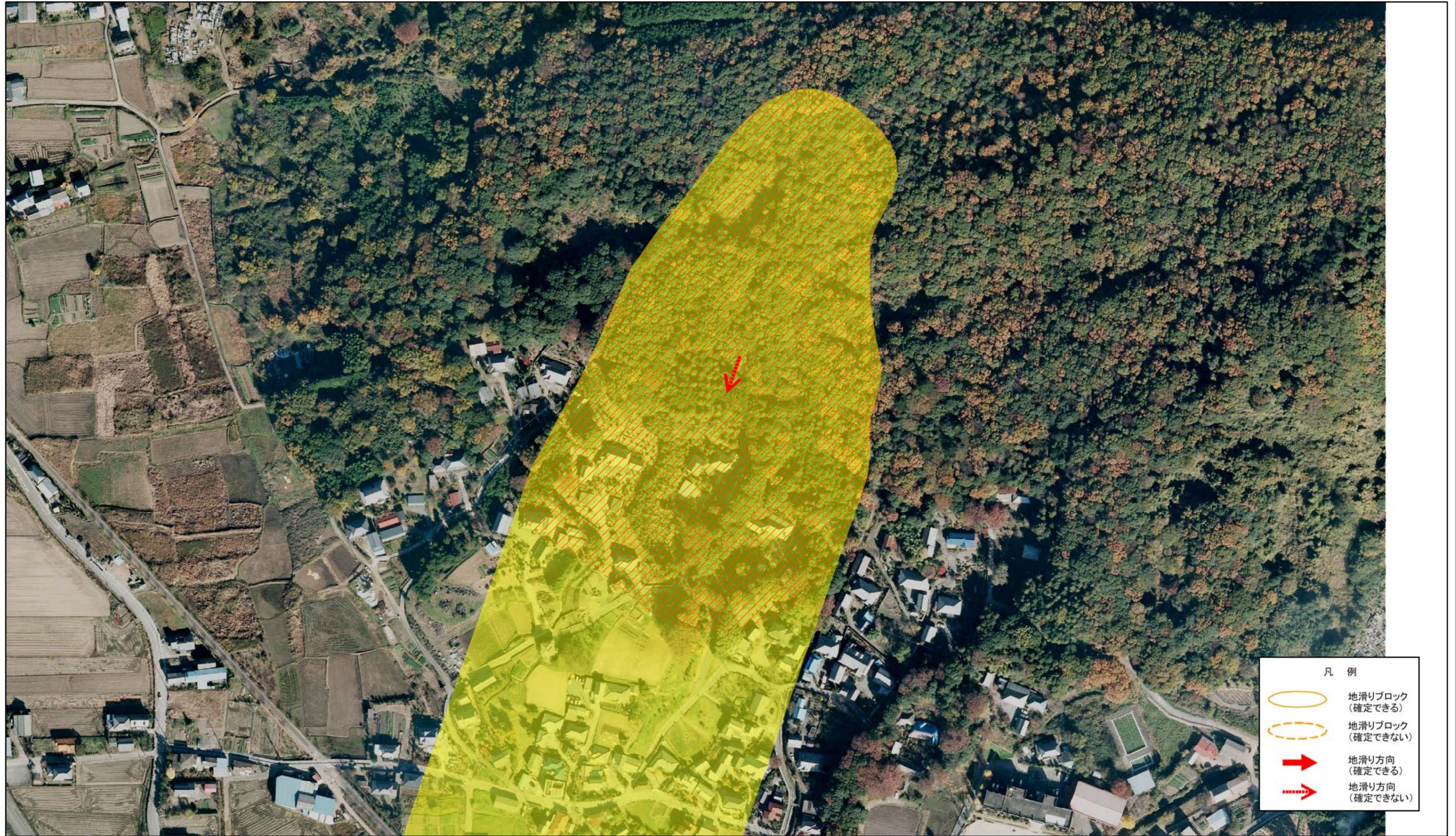


0 25 50 100 150 200 m

様式-2(地)
土砂災害警戒区域・土砂災害特別警戒区域
区域図

土砂災害防止法施行令第二条の基準に該当する区域(土砂災害警戒区域)		N 縮尺 1:3,000	自然現象の種類	地滑り	箇所番号	240	箇所名	国松上郷
			告示番号	茨城県告示第225号	地滑り区域名	A		
			告示年月日	令和5年3月6日	所在地	茨城県つくば市国松		
土砂災害防止法施行令第三条の基準に該当する区域(土砂災害特別警戒区域)								

土砂災害警戒区域等の指定の公示に係る図書(その2)



0 25 50 100 150 200 m

様式-2(地)

土砂災害警戒区域・土砂災害特別警戒区域
区域図

土砂災害防止法施行令第二条の基準に該当する区域(土砂災害警戒区域)



自然現象の種類

地滑り

箇所番号

240

箇所名

国松上郷

告示番号

茨城県告示第225号

地滑り区域名

A

告示年月日

令和5年3月6日

所在地

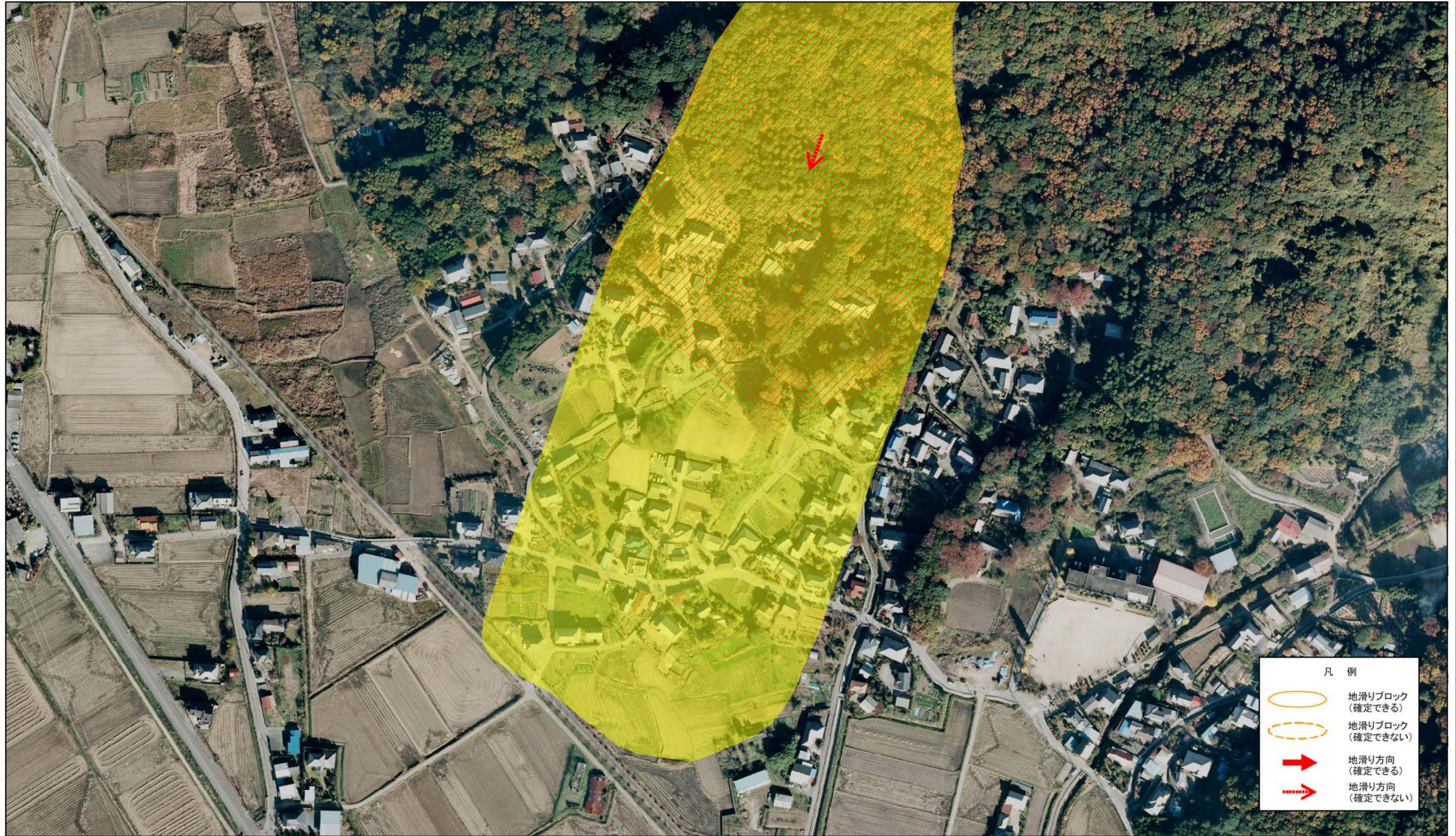
茨城県つくば市国松

縮尺
1:2,500

土砂災害防止法施行令第三条の基準に該当する区域(土砂災害特別警戒区域)



土砂災害警戒区域等の指定の公示に係る図書(その2)

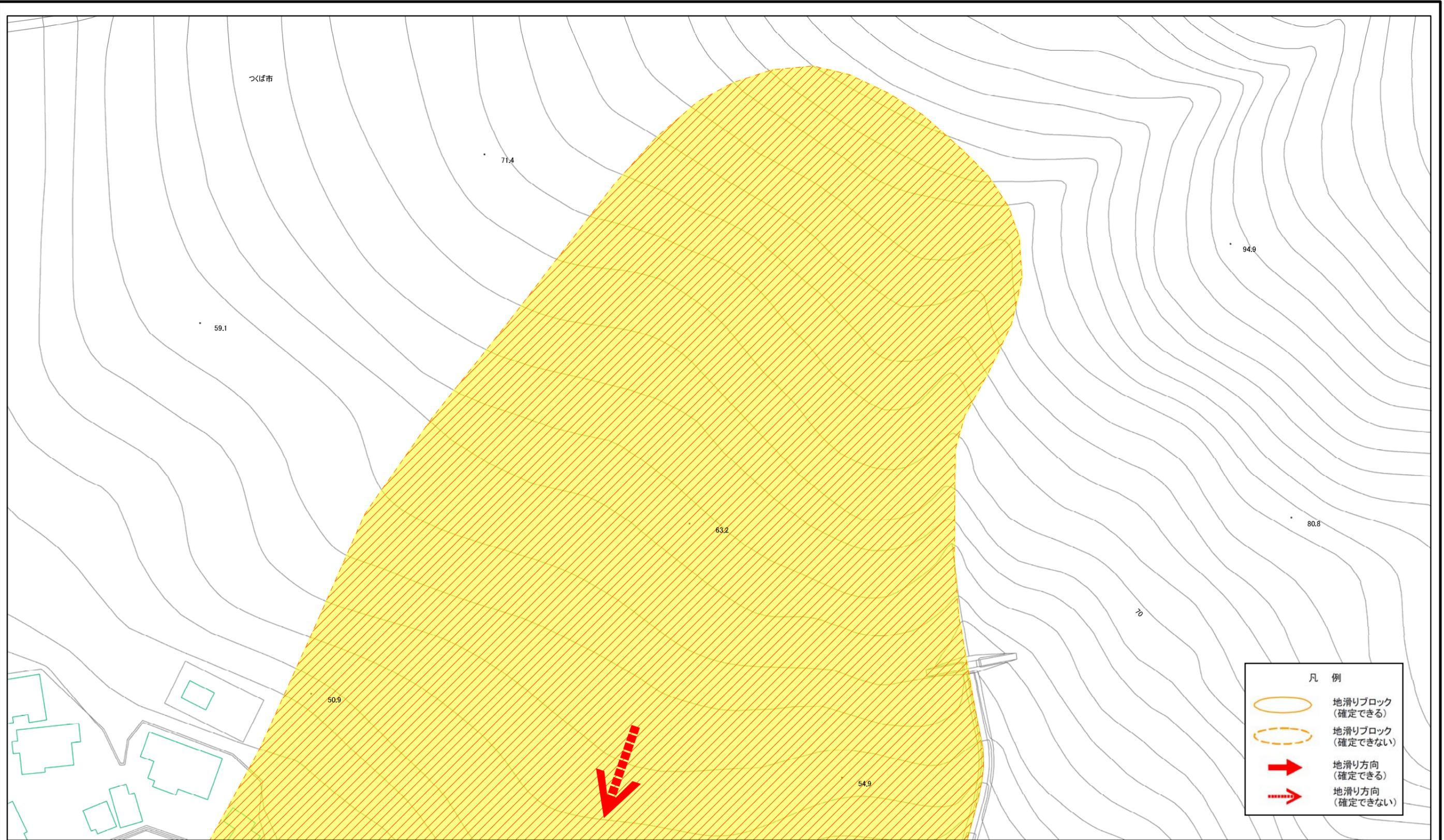


0 25 50 100 150 200 m

様式-2(地)
土砂災害警戒区域・土砂災害特別警戒区域
区域図

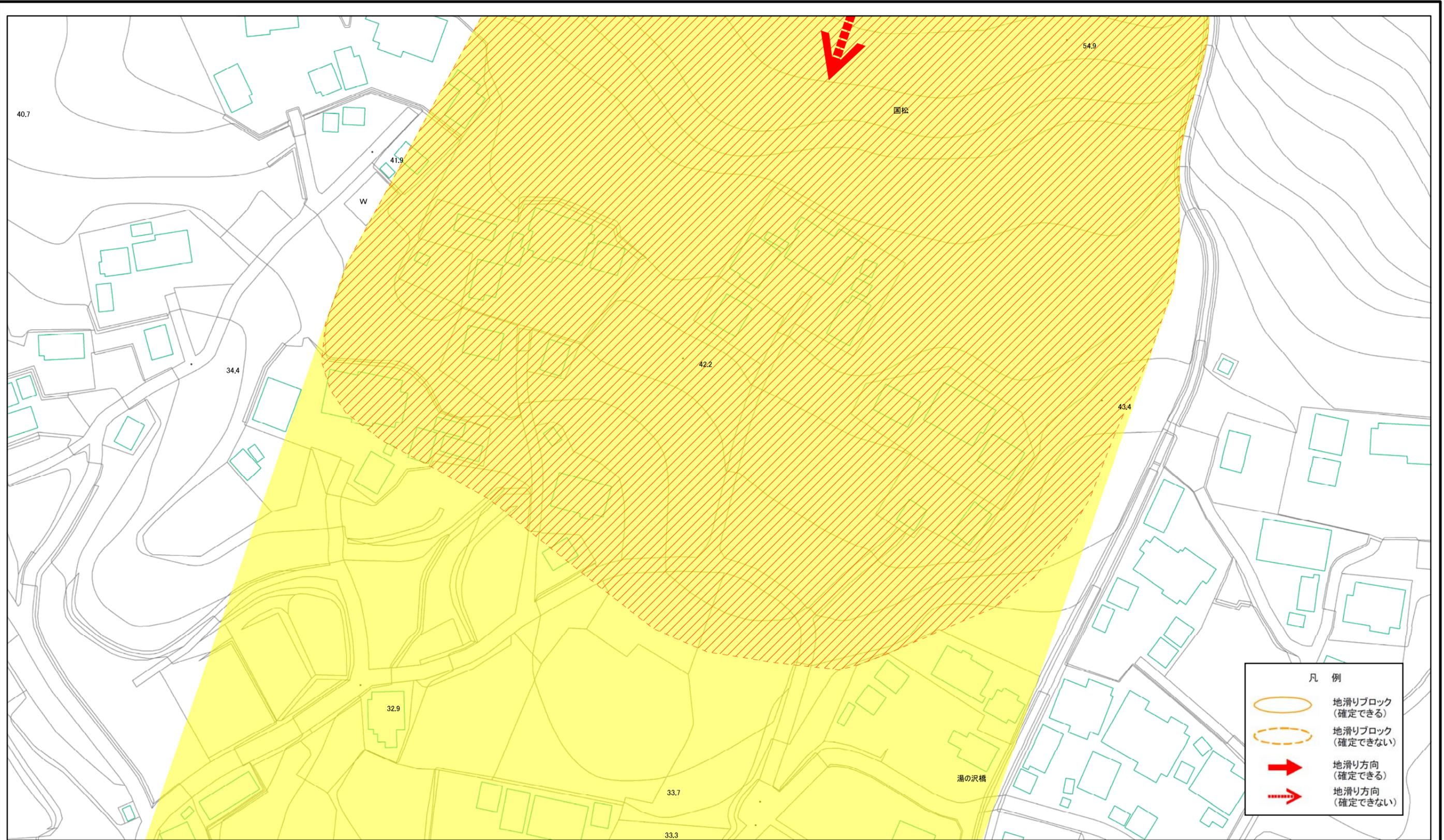
土砂災害防止法施行令第二条の基準に該当する区域(土砂災害警戒区域)			自然現象の種類	地滑り	箇所番号	240	箇所名	国松上郷
			告示番号	茨城県告示第225号	地滑り区域名	A		
土砂災害防止法施行令第三条の基準に該当する区域(土砂災害特別警戒区域)		縮尺 1:2,500	告示年月日	令和5年3月6日	所在地	茨城県つくば市国松		

土砂災害警戒区域等の指定の公示に係る図書(その3)



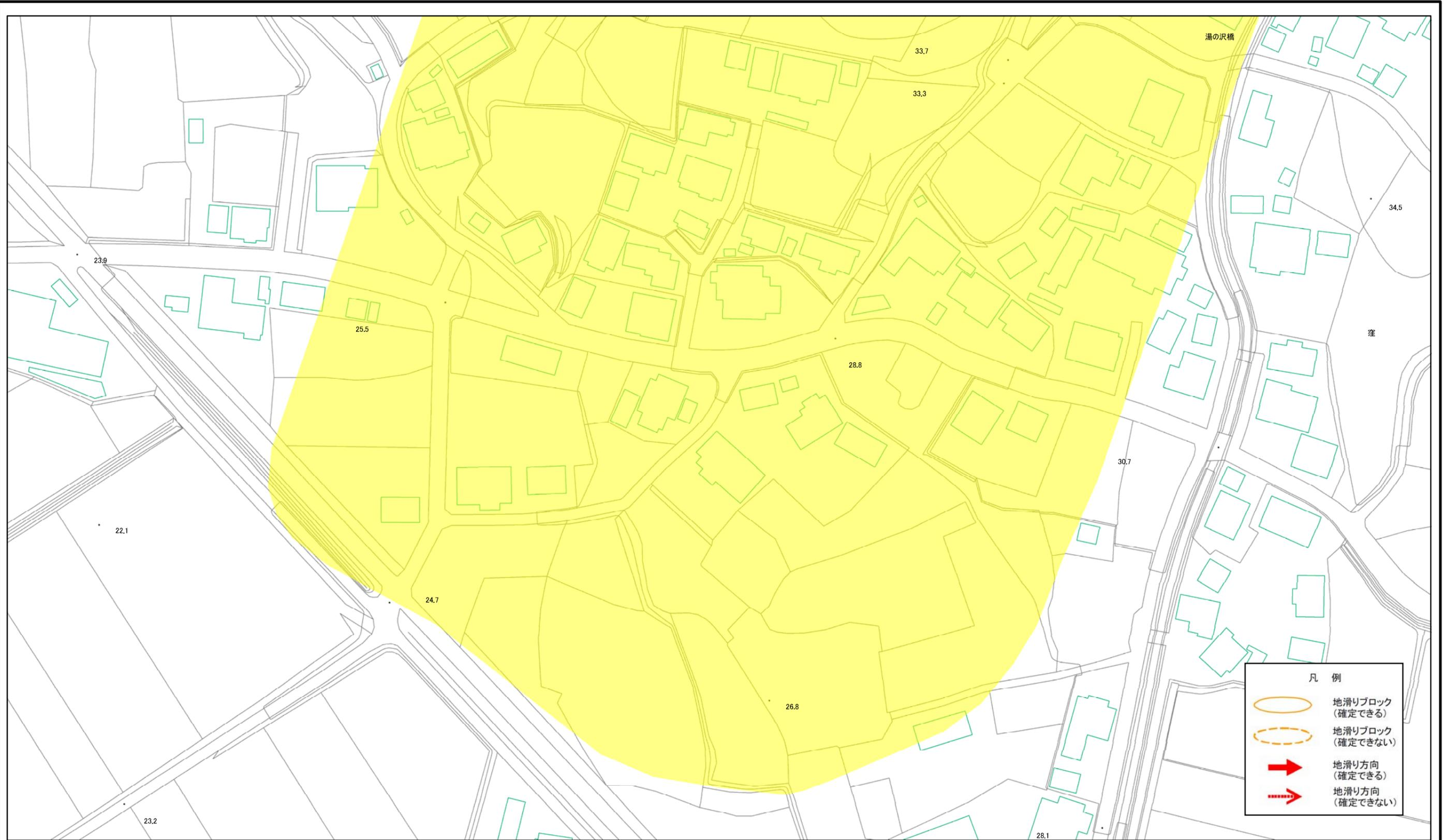
様式-3(地) 土砂災害警戒区域・土砂災害特別警戒区域 区域図	土砂災害防止法施行令第二条の基準に該当する区域(土砂災害警戒区域)		縮尺 1:1,000	自然現象の種類 地滑り	箇所番号 240	箇所名 国松上郷
	土砂災害防止法施行令第三条の基準に該当する区域(土砂災害特別警戒区域)			告示番号 茨城県告示第225号	地滑り区域名 A	
			告示年月日 令和5年3月6日	所在地 茨城県つば市国松		

土砂災害警戒区域等の指定の公示に係る図書(その3)



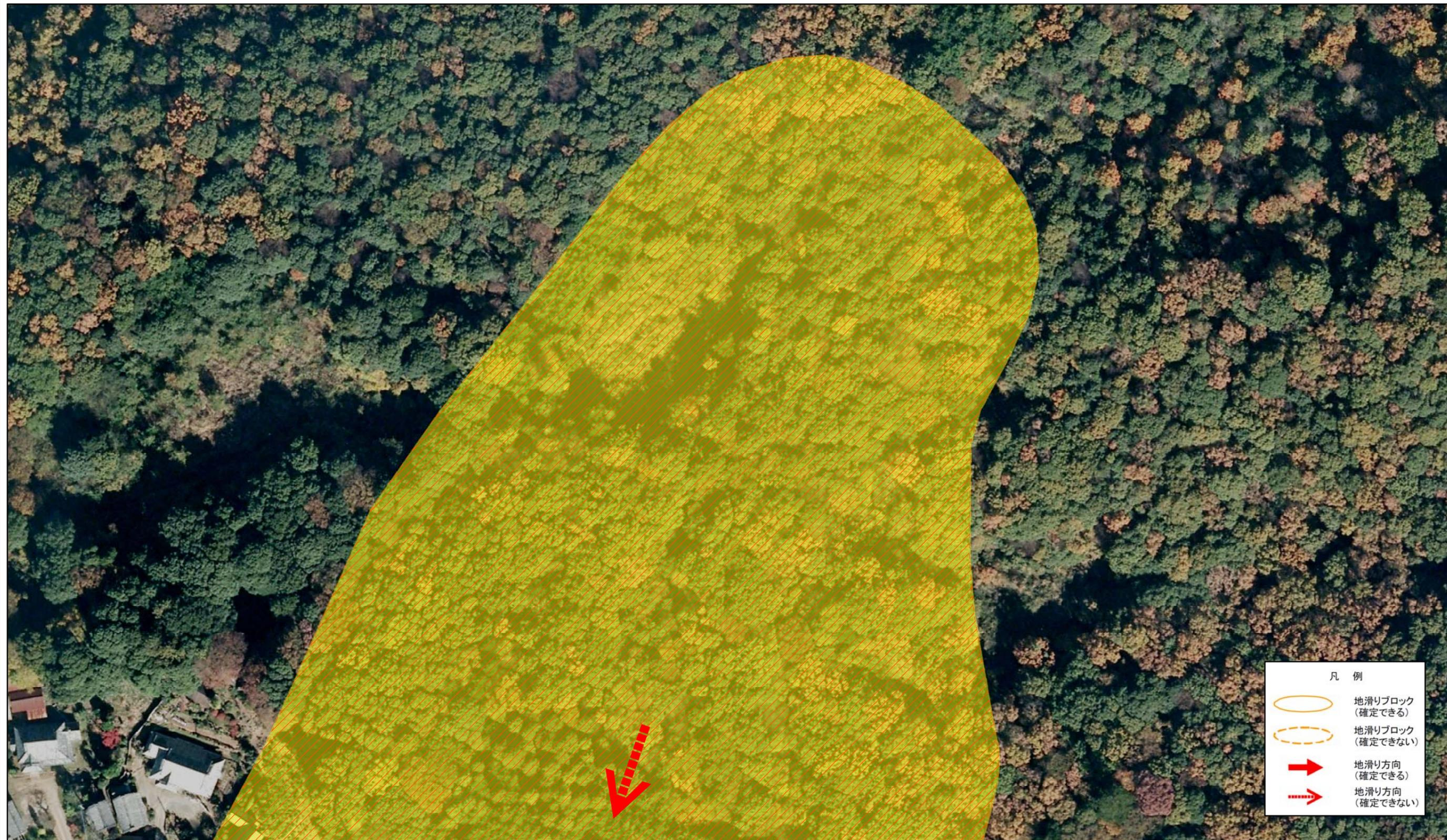
様式-3(地) 土砂災害警戒区域・土砂災害特別警戒区域 区域図	土砂災害防止法施行令第二条の基準に該当する区域(土砂災害警戒区域)		N 縮尺 1:1,000	自然現象の種類 地滑り	箇所番号 240	箇所名 国松上郷
	土砂災害防止法施行令第三条の基準に該当する区域(土砂災害特別警戒区域)			告示番号 茨城県告示第225号	地滑り区域名 A	
				告示年月日 令和5年3月6日	所在地 茨城県つくば市国松	

土砂災害警戒区域等の指定の公示に係る図書(その3)



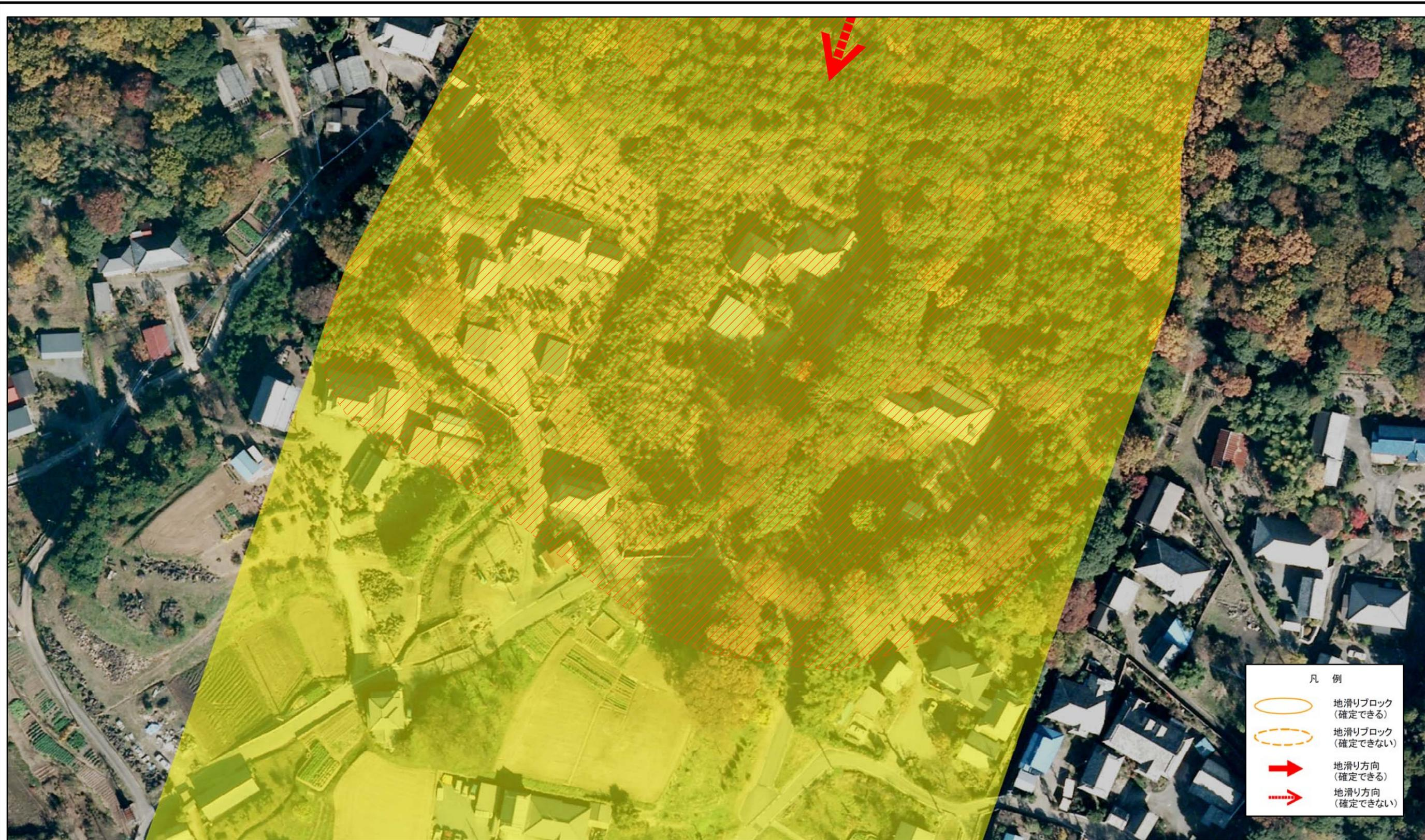
様式-3(地) 土砂災害警戒区域・土砂災害特別警戒区域 区域図	土砂災害防止法施行令第二条の基準に該当する区域(土砂災害警戒区域)		 縮尺 1:1,000	自然現象の種類 地滑り	箇所番号 240	箇所名 国松上郷
	土砂災害防止法施行令第三条の基準に該当する区域(土砂災害特別警戒区域)			告示番号 茨城県告示第225号	地滑り区域名 A	
				告示年月日 令和5年3月6日	所在地 茨城県つくば市国松	

土砂災害警戒区域等の指定の公示に係る図書(その3)



様式-3(地) 土砂災害警戒区域・土砂災害特別警戒区域 区域図	土砂災害防止法施行令第二条の基準に該当する区域(土砂災害警戒区域)		縮尺 1:1,000	自然現象の種類 地滑り	箇所番号 240	箇所名 国松上郷
	土砂災害防止法施行令第三条の基準に該当する区域(土砂災害特別警戒区域)			告示番号 茨城県告示第225号	地滑り区域名 A	
				告示年月日 令和5年3月6日	所在地 茨城県つくば市国松	

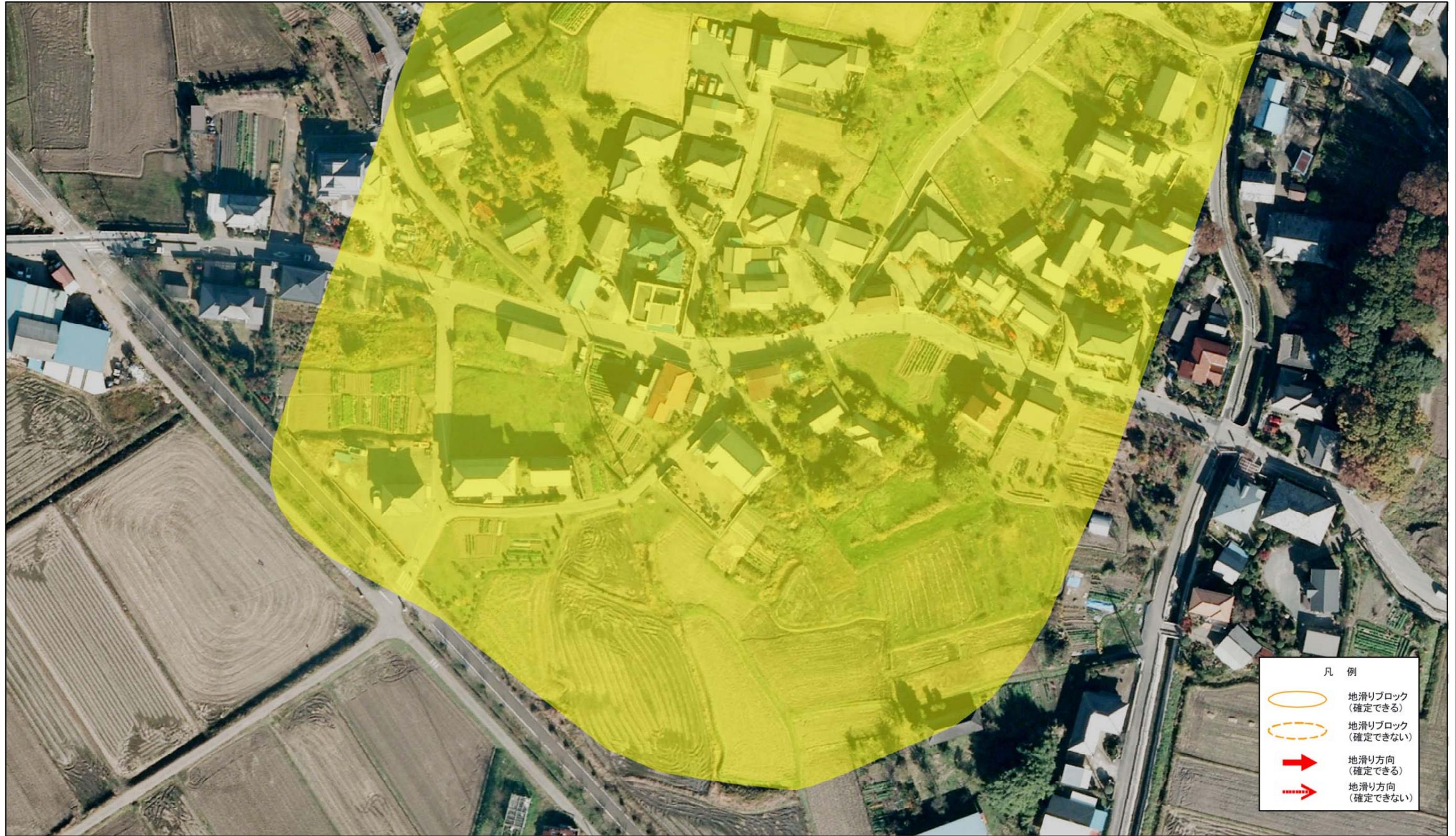
土砂災害警戒区域等の指定の公示に係る図書(その3)



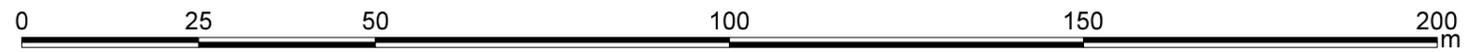
0 25 50 100 150 200 m

様式-3(地) 土砂災害警戒区域・土砂災害特別警戒区域 区域図	土砂災害防止法施行令第二条の基準に該当する区域(土砂災害警戒区域)		 縮尺 1:1,000	自然現象の種類 地滑り	箇所番号 240	箇所名 国松上郷
	土砂災害防止法施行令第三条の基準に該当する区域(土砂災害特別警戒区域)			告示番号 茨城県告示第225号	地滑り区域名 A	所在地 茨城県つくば市国松
				告示年月日 令和5年3月6日		

土砂災害警戒区域等の指定の公示に係る図書(その3)



- 凡 例
-  地滑りブロック (確定できる)
 -  地滑りブロック (確定できない)
 -  地滑り方向 (確定できる)
 -  地滑り方向 (確定できない)



様式-3(地) 土砂災害警戒区域・土砂災害特別警戒区域 区域図	土砂災害防止法施行令第二条の基準に該当する区域(土砂災害警戒区域)		 縮尺 1:1,000	自然現象の種類 地滑り	箇所番号 240	箇所名 国松上郷
	土砂災害防止法施行令第三条の基準に該当する区域(土砂災害特別警戒区域)			告示番号 茨城県告示第225号	地滑り区域名 A	所在地 茨城県つくば市国松
				告示年月日 令和5年3月6日		